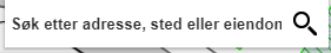


Hvordan lage kartutsnitt til en søknad

1. Gå inn på web-kartet til kommunen: <https://www.kommunekart.com/klient/nome/situasjon>



2. Søk opp eiendommen din i søkefeltet:

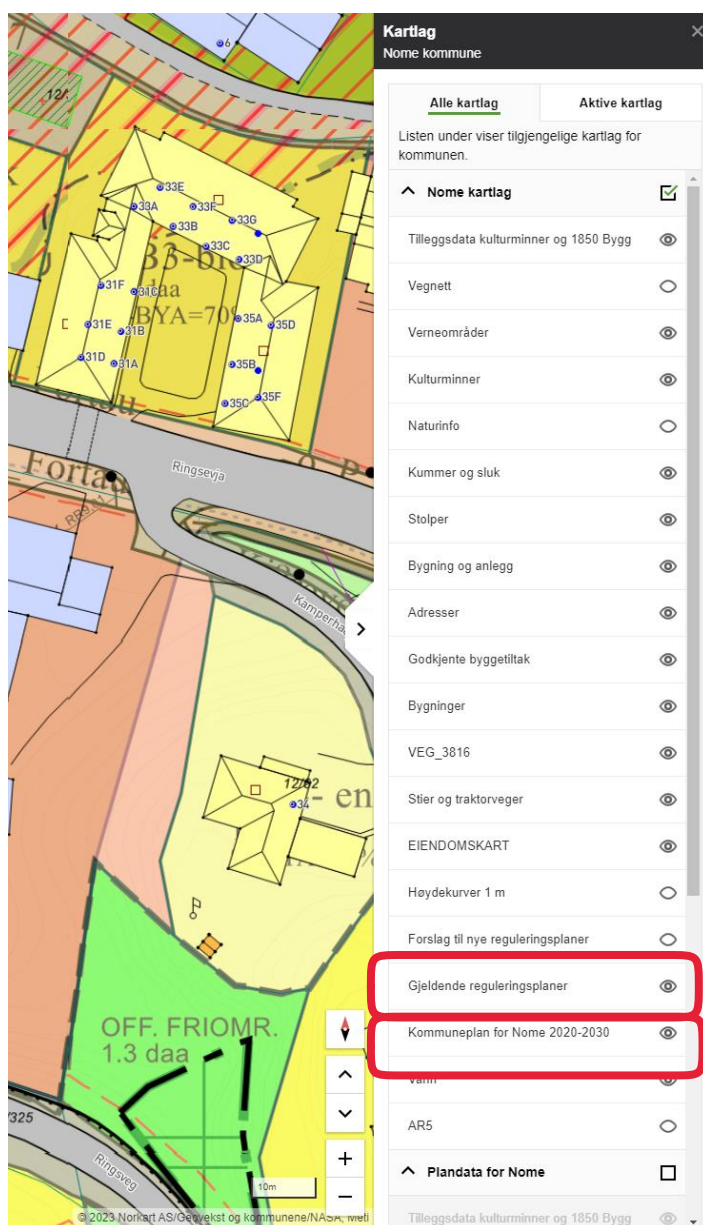


3. Sett på kartlaget for kommuneplanen og reguleringsplaner: Trykk på kartlag-knappen



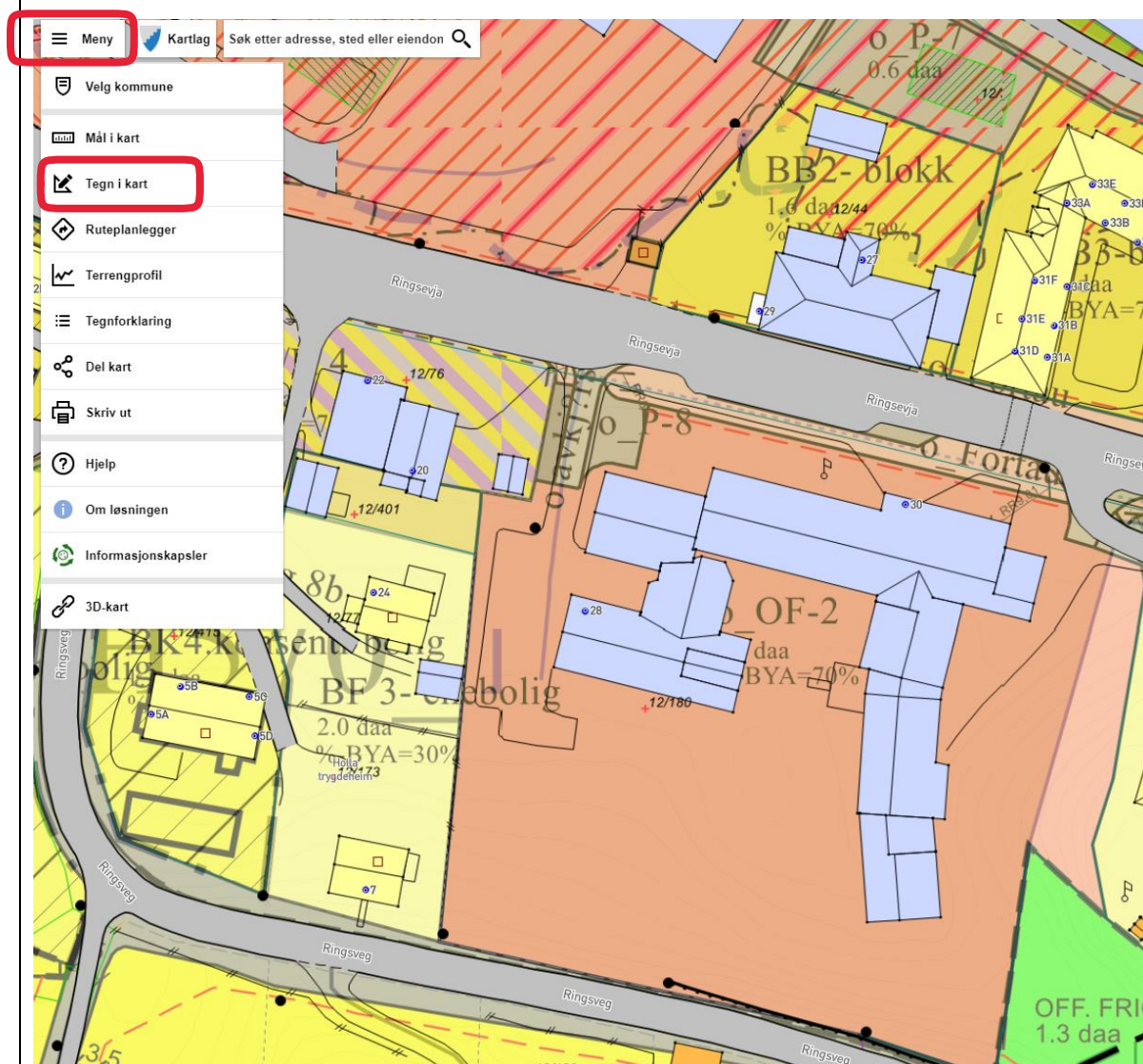
Da får du opp et vindu på høyre side hvor du kan slå av og på kartlag.

Slå på «Gjeldende reguleringsplan» og «Kommuneplan for Nome 2020-2030» ved å trykke på «øyet» () slik at du ser «pupillen» ().

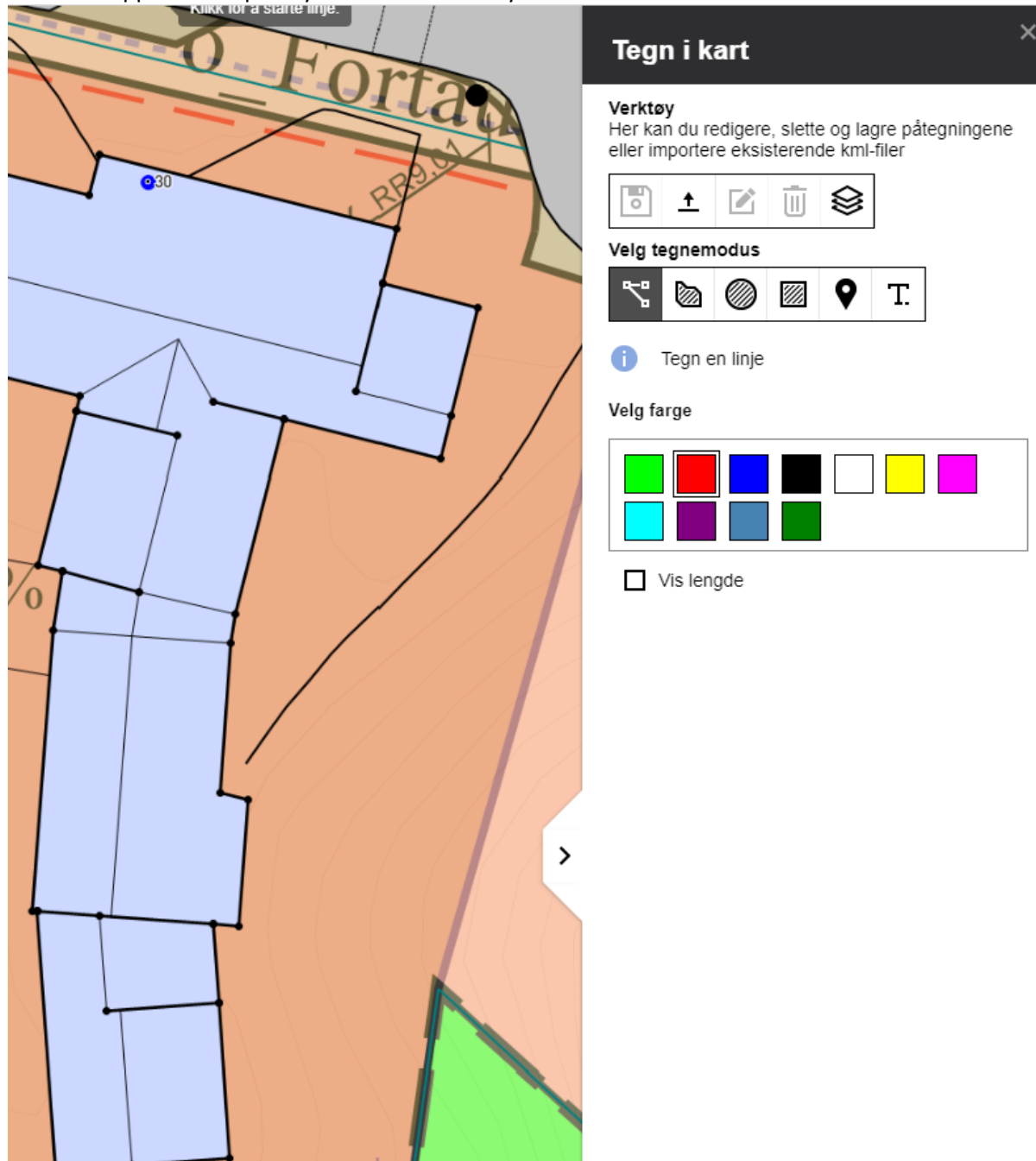


4. Tegn i kartet.

Trykk på meny-knappen på venstre side og velg «tegn i kart».



Nå får du opp et vindu på høyre side med verktøy.



Tegn i kart

Verktøy
Her kan du redigere, slette og lagre påtegningene eller importere eksisterende kml-filer

Velg tegnemode

Velg farge

☐ Vis lengde

6. Tegneverktøy.

Velg tegnemode

Velg tegnemode ()

Trykk på tegn polygon () og kryss av på boksen «vis lengde og areal» ()

☒ Vis lengde og areal

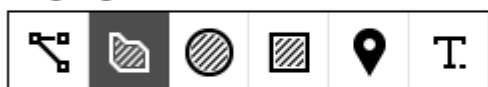
Tegn i kart

Verktøy

Her kan du redigere, slette og lagre påtegningene eller importere eksisterende kml-filer




Velg tegnemodus



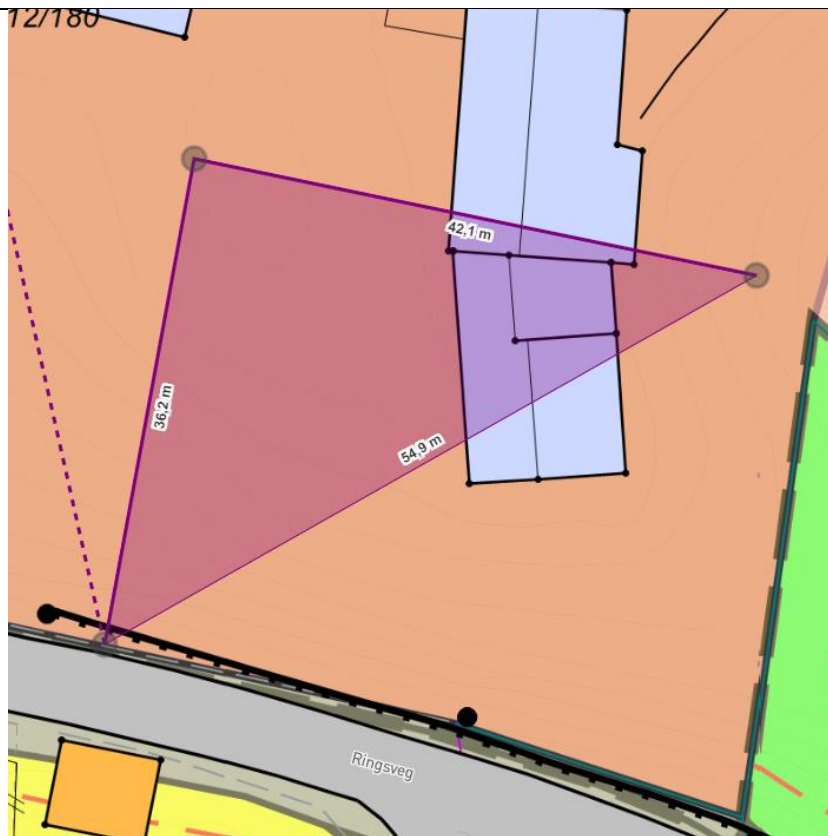
Tegn et polygon

Velg farge

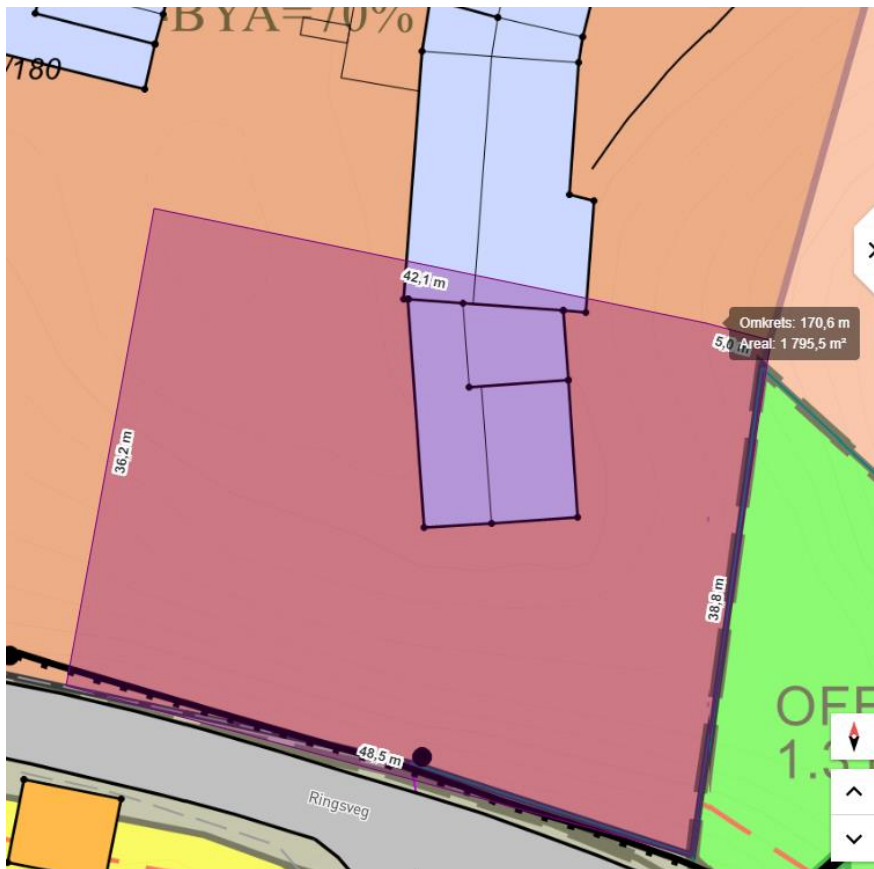


Vis lengde og areal

Trykk rundt i kartet en lengde av gangen og marker ønsket areal. Følg instruksjonen på musepekeren.



Avslutt målingen ved å trykke på det første punktet du begynte å tegne opp.




7. Legg inn tekst.

Trykk på tekst-knappen og velg font og skriftstørrelse

Velg tegnemodus



 Skriv tekst

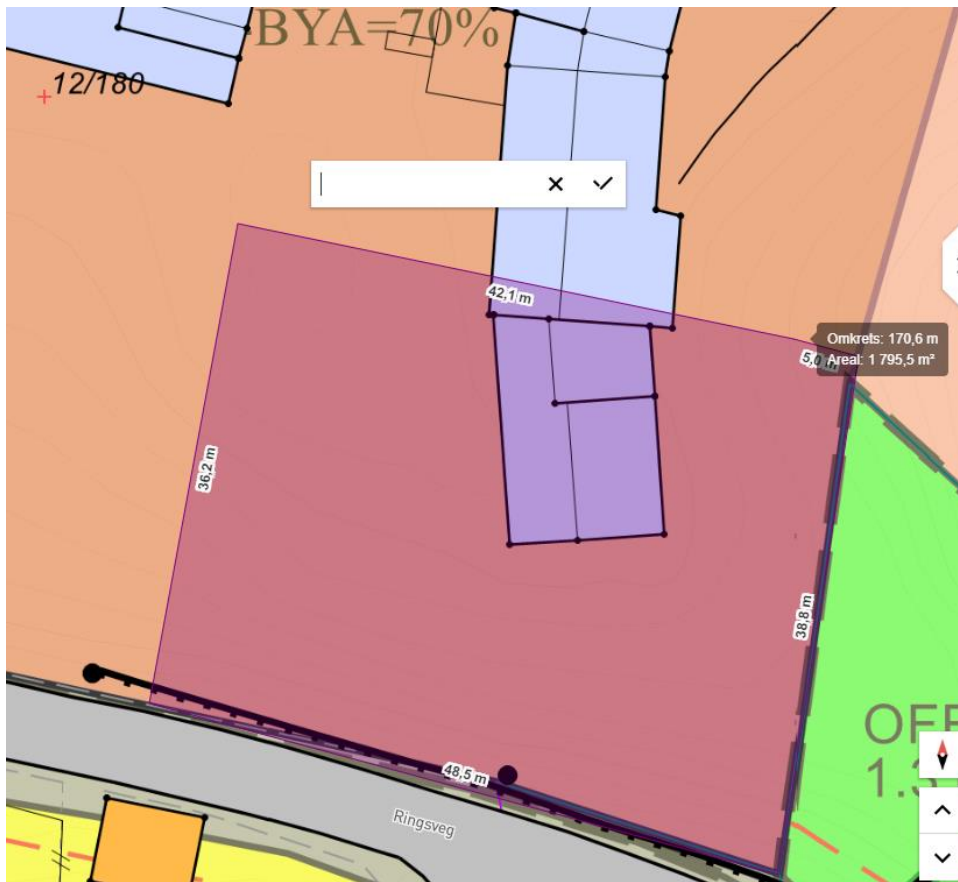
Velg font

Arial ▼

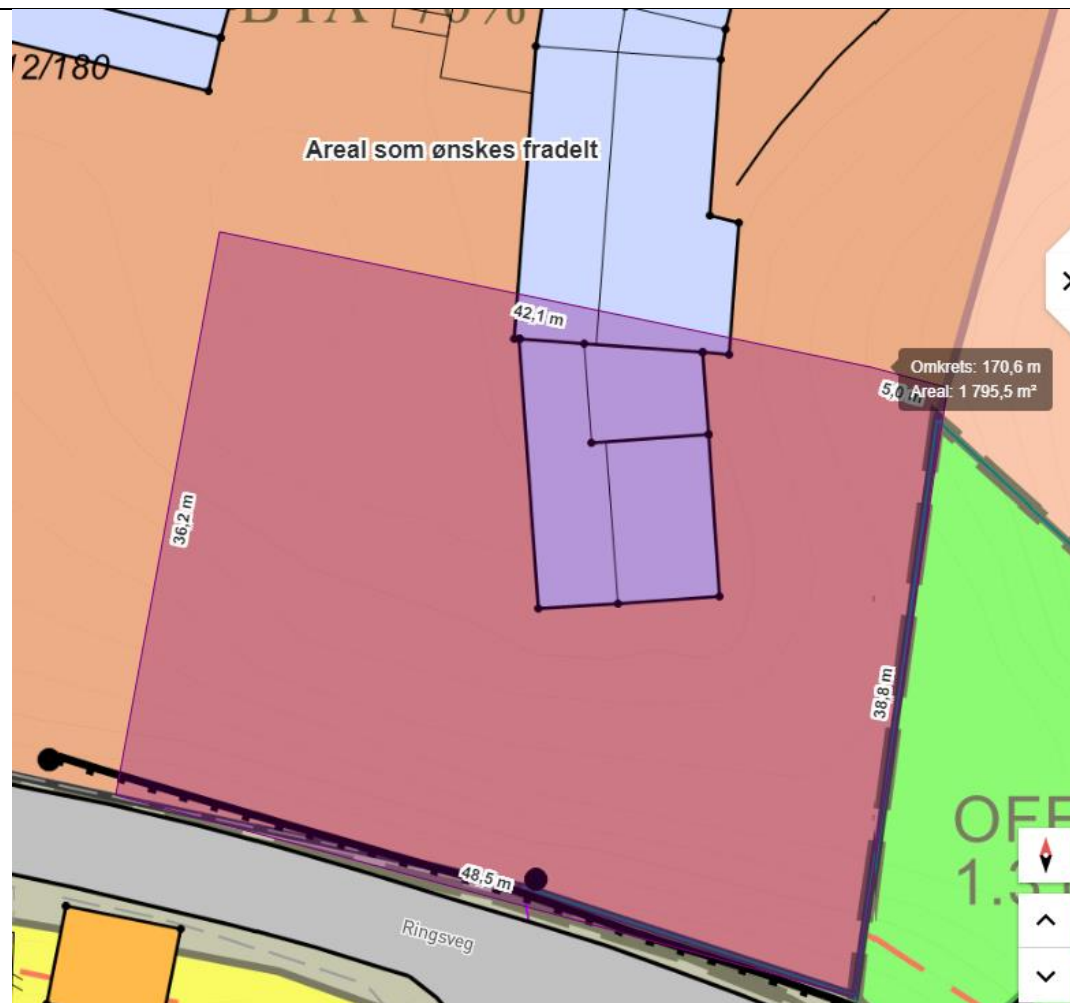
Velg tekststørrelse

18 px ▼



Trykk i kartet hvor du vil ha teksten. Da får du opp en tekstboks du kan skrive i.

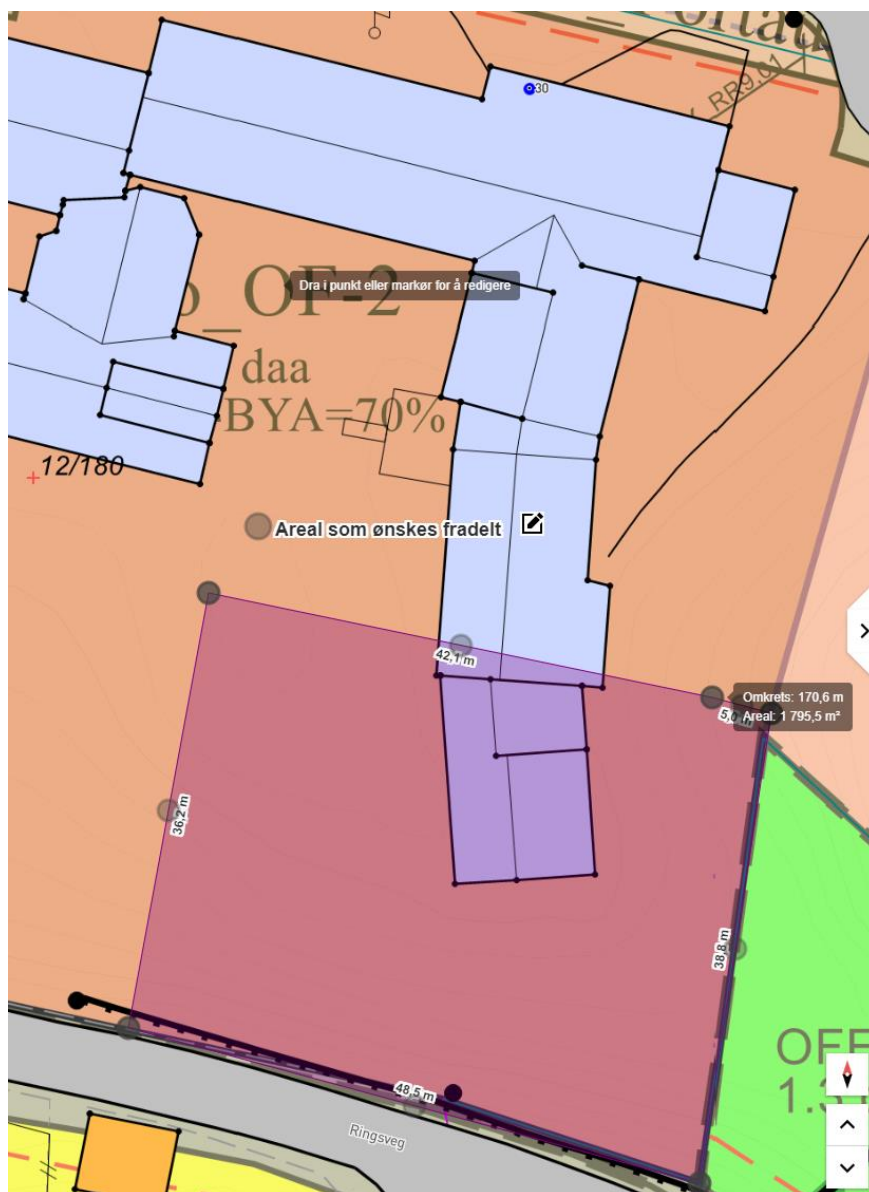


Skriv ønsket tekst og trykk på haken når du er ferdig.



8. Rediger eller slett elementer.

Ønsker du å endre på arealet eller teksten trykk på rediger () eller slett ()
Og velg element du vil redigere eller slette.



Verktøy
Her kan du redigere, slette og lagre påtegning eller importere eksisterende kml-filer



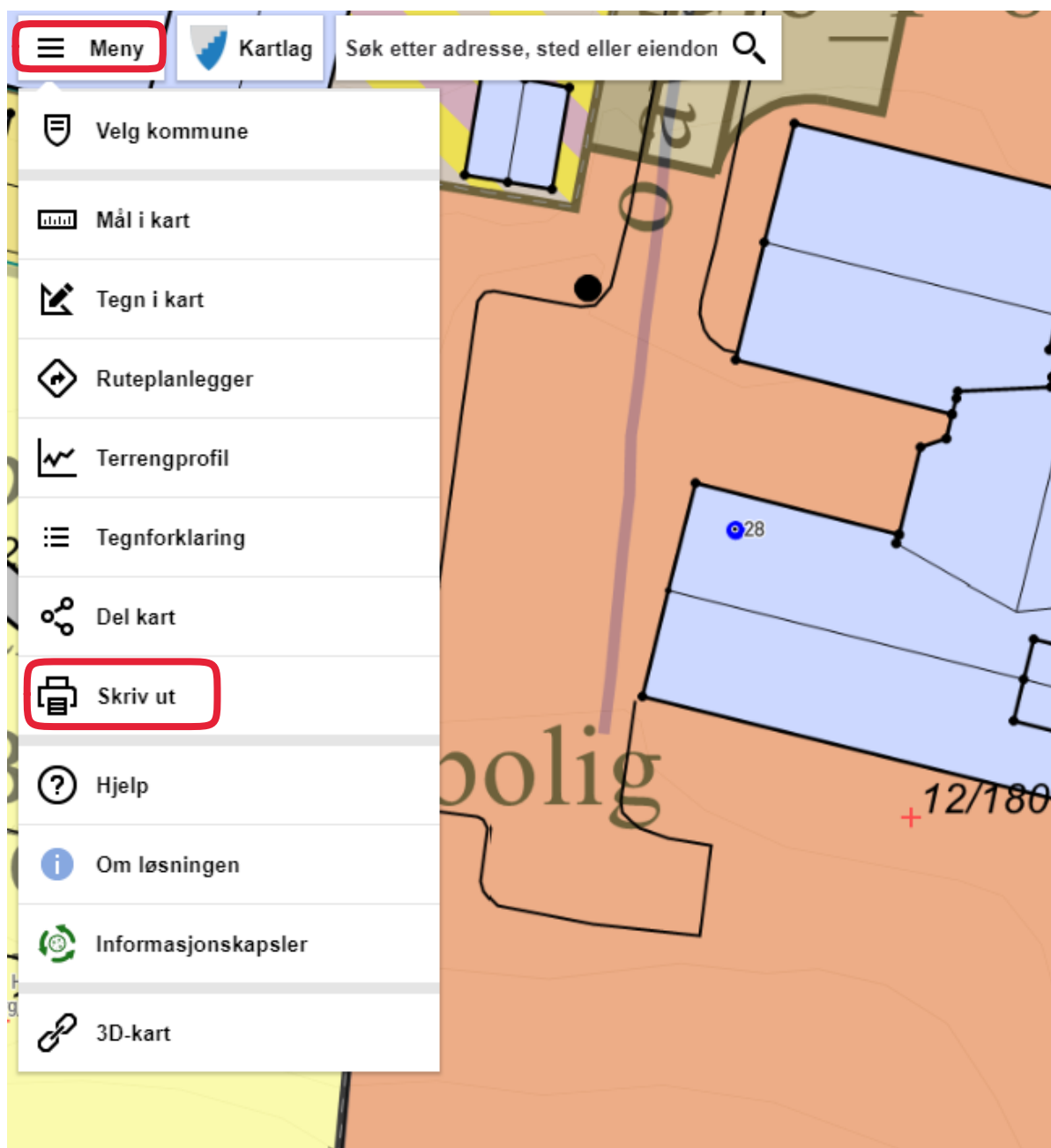
i Redigeringsmodus er aktivert

Velg tegnemodus

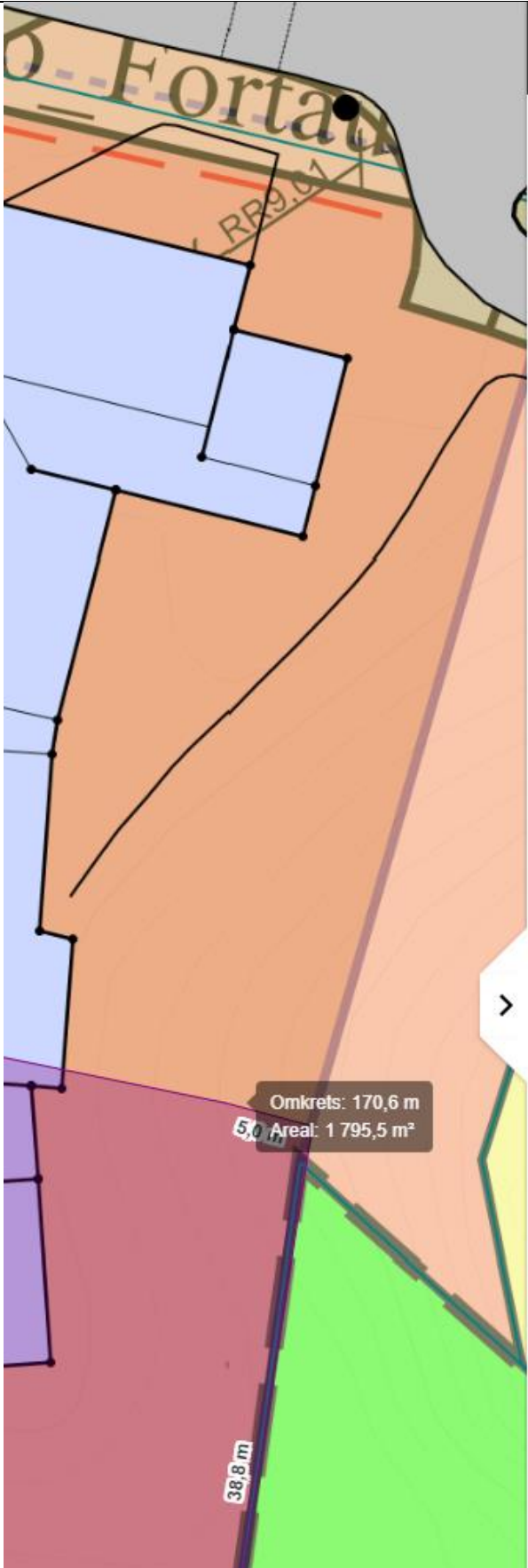


9. Skriv ut kartet.

Trykk på meny-knappen og velg «skriv ut».



På høyre side får du opp et vindu for utskrift og et utsnitt i kartet du kan flytte rundt.



Skriv ut ×

Tittel

Skriv inn tittel...

Velg arkstørrelse

A4 Stående ▼

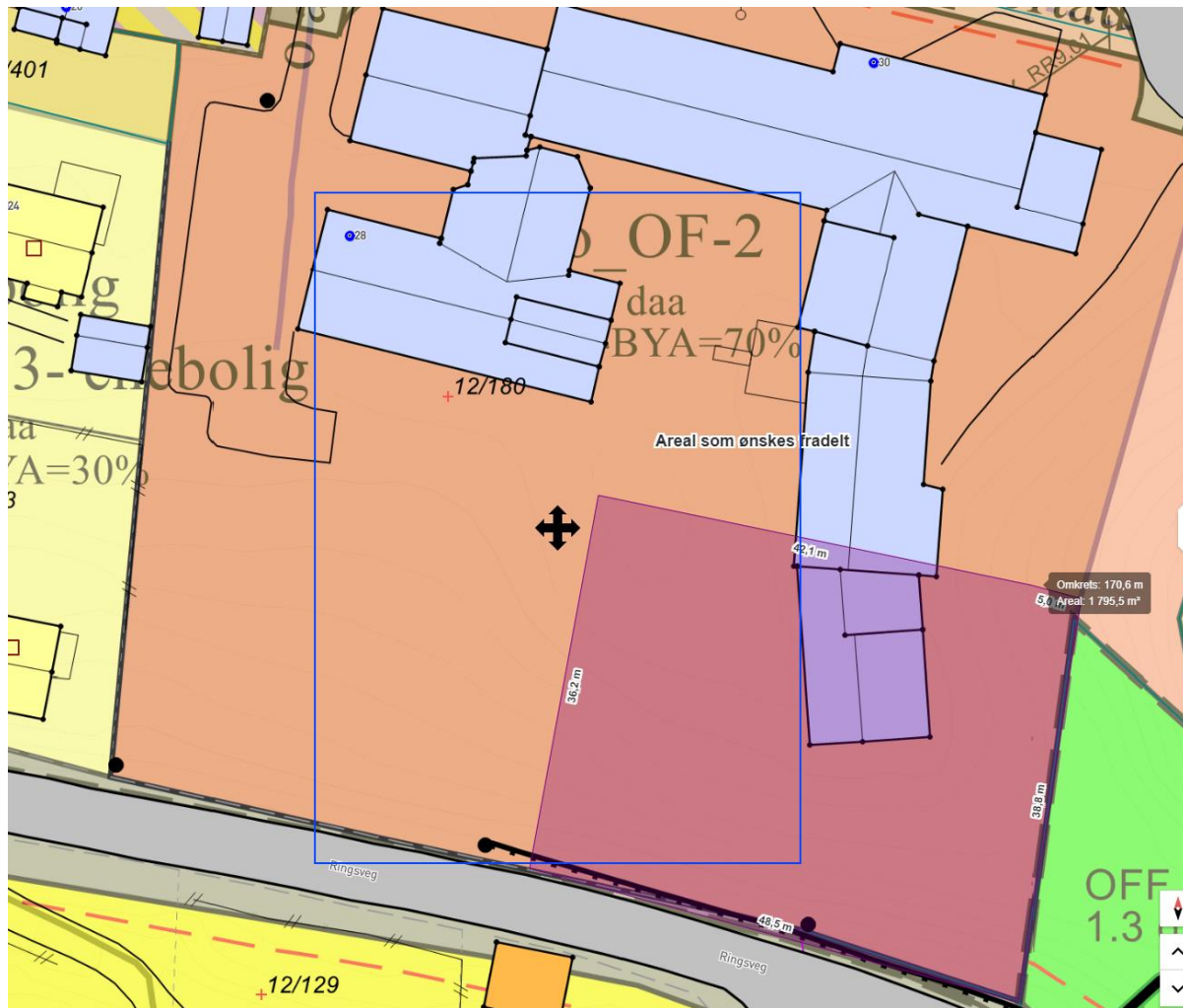
Velg målestokk

1 : 250 ▼

☐ Vis rutenett i utskrift

☐ Behold markering i utskrift

Lag pdf



Flytt utsnittet til der du ønsker. For større utsnitt endre målestokken til størrelsen du ønsker i

Skriv ut ×

Tittel

Kart til søknad

Velg arkstørrelse

A4 Stående ▼

Velg målestokk

1 : 500 ▼

☒ Vis rutenett i utskrift

☐ Behold markering i utskrift

Lag pdf

utskrift menyen ().

Kryss av for «vis rutenett i utskriften».

Når du er fornøyd trykk knappen «Lag pdf».

Nå lages pdf av kartutsnittet. Når pdf-en er ferdig kan den lastes ned

Skriv ut

Tittel

Kart til søknad

Velg arkstørrelse

A4 Stående

Velg målestokk


1 : 500

☒ Vis rutenett i utskrift

☐ Behold markering i utskrift

Lag pdf

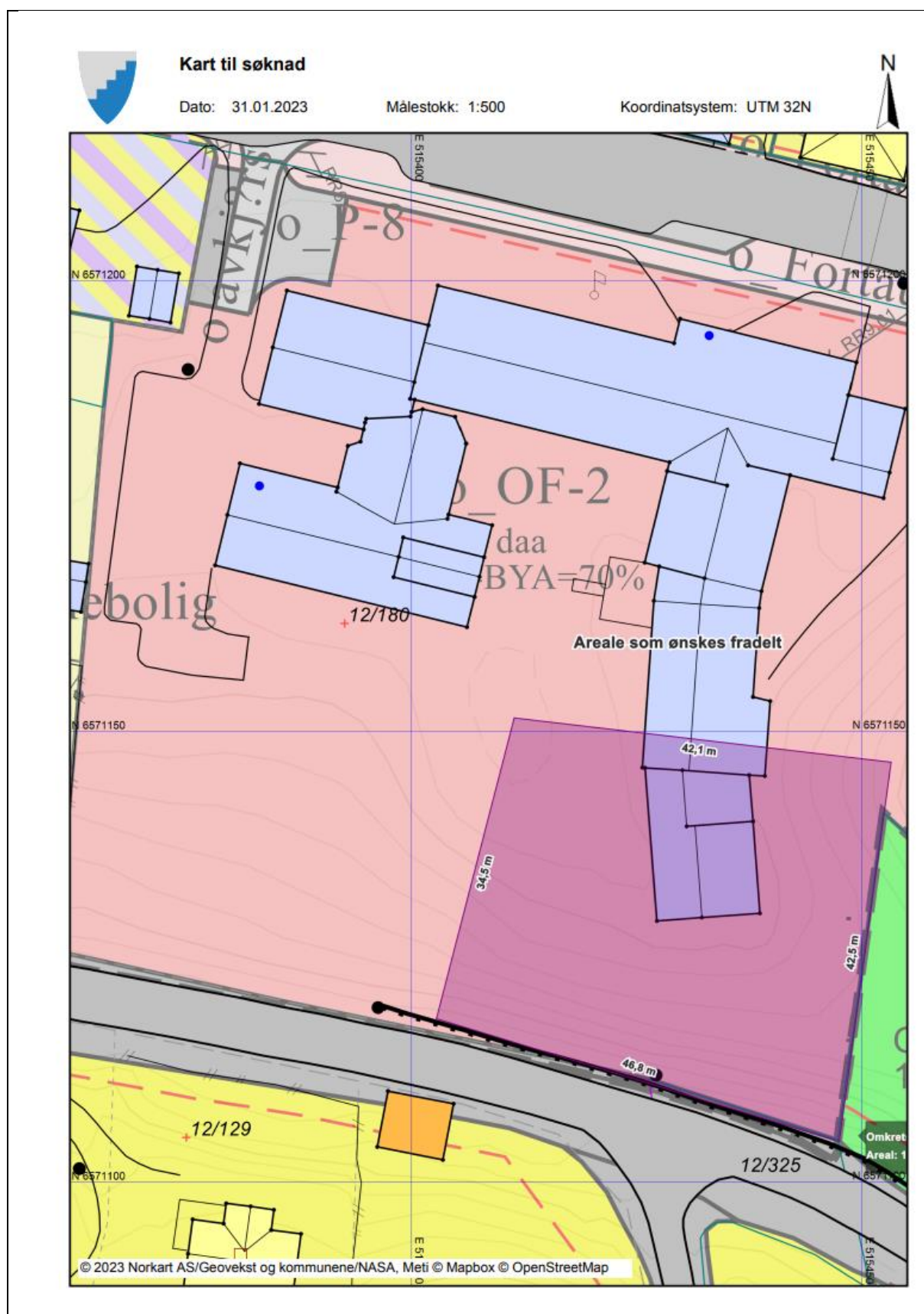
Ferdig!



[Last ned fil](#)

10. Ferdig kartutsnitt (se neste side).
Det ferdige kartutsnittet viser kartet du laget og tegnforklaring. Kartutsnittet er ferdig og kan legges ved søknaden til kommunen.

Lykke til!



Tegnforklaring

Innsjøer og vassdrag	
	Innsjø
	Innsjøkant usikker
	Innsjøkant
	Regulert innsjøkant
	Elv/Bekk
	Elv/Bekk usikker
	Elv/Bekk
	Elv/Bekk kant usikker
	Elv/Bekk kant
	Kanal/Greft
	Kanal/Greft usikker
	Kanal/Greft
	Kanal/Greft kant
Kommuneplan-Begyggelse og anlegg (PBL2008 §11)	
	Boligbebyggelse - nåværende
	Sentrumsformål - nåværende
	Tjenesteyting - nåværende
	Næringsbebyggelse - nåværende
	Grav og urnelund - nåværende
Kommuneplan-Samferdselsanlegg og teknisk infras	
	Veg - nåværende
	Havn - nåværende
	Parkering - nåværende
Kommuneplan-Grønnstruktur (PBL2008 §11-7 NR.3)	
	Naturområde - nåværende
	Turdrag - nåværende
	Friområde - nåværende
	Friområde - fremtidig
	Park - nåværende
Kommuneplan-Landbruk-, natur- og friluftsfomål s	
	LNFR-areal - nåværende
Kommuneplan-Bruk og vern av sjø og vassdrag (PBL	
	Bruk og vern av sjø og vassdrag med tilhørende strand
Kommuneplan-Hensynsoner (PBL2008 §11-8)	
	Faresone - Flomfare
	Angitthensynsone - Bevaring naturmål
	Angitthensynsone - Bevaring kulturmål
	Båndlegging etter lov om naturvern - nåværende
	Båndlegging etter lov om kulturminner - nåværende
Kommuneplan - Bestemmelseområde (PBL2008 §11)	
	Bestemmelseområde
	Grense bestemmelseområde
Kommuneplan-Linje- og punktsymboler (PBL2008)	
	Faresone grense
	Angitthensyngrense
	Båndlegginggrense nåværende
Felles for kommuneplan PBL 1985 og 2008	
	Grense for arealfomål
	Hovedveg - nåværende
	Hovedveg bro - nåværende
	Samleveg - nåværende
	Adkomstveg - nåværende
	Gang-/sykkelveg - nåværende
	Gang-/sykkelveg bro - nåværende
	Gangveg - nåværende
	Gangveg bro - nåværende
	Turveg/turdrag - nåværende
	Kollektivknutepunkt - nåværende
	Påskrift område navn
	Abc Kommune(del)plan - påskrift
Reguleringsplan-Byggeområder (PBL1985 § 25,1.led	
	Område for boliger med tilhørende anlegg
	Område for industri/lager
Reguleringsplan-Offentlige trafikkområder (PBL1985	
	Kjøreveg
	Annen veggrunn
	Gang-/sykkelveg
	Gangveg
	Rasteplass
	Småbåtanlegg (landdelen)
Reguleringsplan-Friområder (PBL1985 § 25,1.led	
	Friområder
	Turveg
	Anlegg for lek
	Friområde i sjø og vassdrag
Reguleringsplan-Fareområder (PBL1985 § 25,1.led	
	Høyspenningsanlegg (høyspentlinje, transformatorstasjon)
	Område med flomfare
Reguleringsplan-Spesialområder (PBL1985 § 25,1.led	
	Privat veg
	Idrettsanlegg som ikke er offentlig tilgjengelig
	Område for anlegg og drift av kommunalteknisk virksomhet
	Naturvernomsråde (på land)
Reguleringsplan-Fellesområder (PBL1985 § 25,1.led	
	Felles avkjørsel
Reguleringsplan-Bebyggelse og anlegg (PBL2008 §11)	
	Boligbebyggelse - frittliggende småhusbebyggelse
	Boligbebyggelse - konsentrert småhusbebyggelse
	Boligbebyggelse - blokkbebyggelse
	Kjøpesenter
	Forretninger
	Tjenesteyting
	Undervisning
	Bensinstasjon/vegsserviseanlegg
	Idrett
	Energianlegg
	Vann- og avløpsanlegg
	Bolig/forretning/kontor
	Bolig/tjenesteyting
Reguleringsplan-Samferdselsanlegg og teknisk infra	
	Kjøreveg
	Fortau
	Torg
	Gang/sykkelveg
	Annen veggrunn - tekniske anlegg
	Annen veggrunn - grøntareal
	Kollektivanlegg
	Rasteplass
	Parkeringsplasser med bestemmelser
Reguleringsplan-Grønnstruktur (PBL2008 §12-5 NR.3)	
	Naturområde
	Turdrag
	Park
Reguleringsplan- Bruk og vern av sjø og vassdrag	
	Naturområde i sjø og vassdrag
Reguleringsplan-Hensynsoner (PBL2008 §12-6)	
	Faresone - Flomfare
	Sikringsone - Frisikt
	Angitthensynsone - Bevaring naturmål
	Angitthensynsone - Bevaring kulturmål
Reguleringsplan-Juridiske linjer og punkt PBL2008	
	Sikringsonegrense
	Angitthensyngrense
Reguleringsplan-Felles for PBL 1985 og 2008	
	Regulerings- og bebyggelsesplanområde
	Planens begrensning
	Faresonegrense
	Formålsgrense
	Regulert tomtegrense
	Eiendomsgrænse som skal oppheves
	Bygg, kulturminner mm. som skal bevares
	Bygggrense
	Bebyggelse som forutsettes fjernet
	Regulert senterlinje
	Frisiktslinje
	Regulert kant kjørbar